



## Ente Público: Poder Ejecutivo del Estado Secretaría de Obras Públicas

Montos que reciban, obras y acciones a realizar con el FAIS

Monto que reciban del FAIS: 730,785,029

Ohra a saide a saile a	Casta		Ubicación			
Obra o acción a realizar	Costo	Entidad	Municipio	Localidad	Metas	Beneficiarios
Construcción de la red de distribución de energía eléctrica en la localidad Patentic del municipio de Larráinzar	12,388,338.39	Chiapas	Larráinzar	Patentic	30	Localidad con grado de rezago social (GRS): Medio
Ampliación de la red de distribución de energía eléctrica en la localidad de Cruztón del municipio de Chamula	8,622,889.74	Chiapas	Chamula	Cruztón	65	Localidad con grado de rezago social (GRS): Alto
Ampliación de la red de distribución de energía eléctrica en la localidad El Pozo del municipio de Chamula	18,251,366.92	Chiapas	Chamula	El Pozo	28	Localidad con grado de rezago social (GRS): Alto
Ampliación de la red de distribución de energía eléctrica en la localidad Pajaltón Alto del municipio de Chamula	21,026,612.09	Chiapas	Chamula	Pajaltón Alto	45	Localidad con grado de rezago social (GRS): Alto
Ampliación de la red de distribución de energía eléctrica en la localidad Pajaltón del municipio de Tenejapa	11,451,202.31	Chiapas	Tenejapa	Pajaltón	30	Localidad con grado de rezago social (GRS): Alto
Ampliación de la red de distribución de energía eléctrica en la localidad Arroyo Granizo del municipio de Ocosingo	12,141,109.17	Chiapas	Ocosingo	Arroyo Granizo	50	Localidad con grado de rezago social (GRS): Alto
Construcción de la red de distribución de eneRgía eléctrica en la localidad de Corazón de María del municipio de San Cristóbal de las Casas	34,142,655.03	Chiapas	San Cristóbal de las Casas	Corazón de María	24	Localidad con grado de rezago social (GRS): Alto
Construcción de la red de distribución de energía eléctrica en la localidad Nuevo Corral Che N el Ángel del municipio de San Cristóbal de las Casas	25,502,831.69	Chiapas	San Cristóbal de las Casas	Nuevo Corral Che'N el Ángel	34	Localidad con grado de rezago social (GRS): Alto
Rehabilitación del parque público en la cabecera municipal de Venustiano Carranza	19,000,000.00	Chiapas	Venustiano Carranza	Venustiano Carranza	12	Localidad con grado de rezago social (GRS): Bajo
Construcción de la unidad deportiva en la cabecera municipal de Totolapa	14,968,286.56	Chiapas	Totolapa	Totolapa	18	Localidad con grado de rezago social (GRS): Bajo
Rehabilitación de la Unidad Deportiva en la cabecera municipal de Chiapa de Corzo	19,981,241.28	Chiapas	Chiapa de Corzo	Chiapa de Corzo	1	Localidad con grado de rezago social (GRS): Bajo
Construcción del Mercado público Primero de Mayo en la cabecera municipal de Berriozábal	10,998,840.00	Chiapas	Berriozábal	Berriozábal	8	Localidad con grado de rezago social (GRS): Bajo
Construcción de la red de distribución de energía eléctrica en la localidad Nuevo Laredo los Manguitos del municipio de Acala	4,560,111.09	Chiapas	Acala	Nuevo Laredo los Manguitos	15	Localidad con grado de rezago social (GRS): Alto
Ampliación de la red de distribución de energía eléctrica en el Barrio la Pista I en la cabecera municipal de Benemérito de las Américas	12,530,373.35	Chiapas	Benemérito de las Américas	Benemérito de las Américas	10	Localidad con grado de rezago social (GRS): Bajo
Ampliación de la red de distribución de energía eléctrica en la localidad Emiliano Zapata del municipio de Socoltenango	10,490,249.09	Chiapas	Socoltenango	Emiliano Zapata	1	Localidad con grado de rezago social (GRS): Bajo
Construcción de la segunda etapa del Mercado Público en la cabecera municipal de Larráinzar	23,673,538.94	Chiapas	Larráinzar	Larráinzar	2	Localidad con grado de rezago social (GRS): Medio
Construcción de Espacio Multideportivo en la cabecera municipal de Coapilla	11,196,320.00	Chiapas	Coapilla	Coapilla	0	Localidad con grado de rezago social (GRS): Bajo
Ampliación de la red de distribución de energía eléctrica en la localidad Yoshib del municipio de Oxchuc	28,259,606.57	Chiapas	Oxchuc	Yoshib	0	Localidad con grado de rezago social (GRS): Alto
325 Arrendamiento de Equipo de Transporte	2,516,186.92	Chiapas	Cobertura Estatal	Cobertura Estatal	21	Localidad con grado de rezago social (GRS): Alto
332 Servicios de diseño, arquitectura, ingeniería y actividades relacionadas	6,570,000.00	Chiapas	Cobertura Estatal	Cobertura Estatal	21	Localidad con grado de rezago social (GRS): Alto
355 Reparación y Mantenimiento de Equipo de Transporte	2,099,950.00	Chiapas	Cobertura Estatal	Cobertura Estatal	21	Localidad con grado de rezago social (GRS): Alto

31 4

Página 1 de 3





#### Ente Público: Poder Ejecutivo del Estado Secretaría de Obras Públicas Montos que reciban, obras y acciones a realizar con el FAIS

Monto que reciban del FAIS: 730,785,029

Oher a seek a seek as	6		Ubicación				
Obra o acción a realizar	Costo	Entidad	Municipio	Localidad	Metas	Beneficiarios	
212 Materiales y útiles de impresión y reproducción	600,050.01	Chiapas	Cobertura Estatal	Cobertura Estatal	21	Localidad con grado de rezago social (GRS): Alto	
523 Cámaras Fotográficas y de Video	600,000.00	Chiapas	Cobertura Estatal	Cobertura Estatal	21	Localidad con grado de rezago social (GRS): Alto	
Construcción de la red de distribución de energía eléctrica en la localidad La Esperanza Cinco de Mayo del municipio de Chicomuselo	1,423,515.81	Chiapas	Chicomuselo	La Esperanza Cinco de Mayo	5	Localidad con grado de rezago social (GRS): Bajo	
Ampliación de la red de distribución de energía eléctrica en la localidad San Martín del municipio de Chicomuselo	4,057,164.30	Chiapas	Chicomuselo	San Martín	0	Localidad con grado de rezago social (GRS): Medio	
Rehabilitación de la Unidad Deportiva en la cabecera municipal de Huixtla	20,000,000.00	Chiapas	Huixtla	Huixtla	0	Localidad con grado de rezago social (GRS): Bajo	
Ampliación de la Red de distribución de energía eléctrica en la localidad El Castaño del municipio de Chicomuselo	1,943,063.28	Chiapas	Chicomuselo	El Castaño	0	Localidad con grado de rezago social (GRS): Bajo	
Ampliación de la Red de distribución de energía eléctrica en los Barrios AguaZarca y Los Tulipanes en la cabecera municipal de Chicomuselo	5,791,365.65	Chiapas	Chicomuselo	Chicomuselo	0	Localidad con grado de rezago social (GRS): Bajo	
Construcción de la pavimentación con concreto hidráulico de la calle de acceso al Espacio Multideportivo desde la tercera poniente sur cadenamiento kilómetro cero hasta cadenamiento kilómetro cero más trescientos treinta y tres punto treinta y uno en la cabecera municipal de Coapilla	2,305,027.27	Chiapas	Coapilla	Coapilla	0	Localidad con grado de rezago social (GRS): Bajo	
Construcción del alumbrado público de la calle de acceso al Espacio Multideportivo desde la tercera poniente sur cadenamiento kilómetro cero hasta cadenamiento kilómetro cero más trescientos treinta y tres punto treinta y uno en la cabecera municipal de Coapilla	283,756.71	Chiapas	Coapilla	Coapilla	0	Localidad con grado de rezago social (GRS): Bajo	
Construcción de guarniciones y banquetas de la calle de acceso al Espacio Multideportivo desde la tercera poniente sur cadenamiento kilómetro cero hasta cadenamiento kilómetro cero más trescientos treinta y tres punto treinta y uno en la cabecera municipal de Coapilla	1,120,714.74	Chiapas	Coapilla	Coapilla	0	Localidad con grado de rezago social (GRS): Bajo	
Construcción de muro de contención de la calle de acceso al Espacio Multideportivo desde la tercera poniente sur cadenamiento kilómetro cero hasta cadenamiento kilómetro cero más trescientos treinta y tres punto treinta y uno en la cabecera municipal de Coapilla	207,872.00		Coapilla	Coapilla	0	Localidad con grado de rezago social (GRS): Bajo	
Ampliación de la red de distribución de energía eléctrica en la localidad Carmen Yalchuch del municipio de Huixtán	5,193,627.08		Huixtán	Carmen Yalchuch	0	Localidad con grado de rezago social (GRS): Alto	
Construcción del Parque Público Central en la cabecera municipal de Benemérito de las Américas	18,792,515.62		Benemérito de las Américas	Benemérito de las Américas	0	Localidad con grado de rezago social (GRS): Bajo	
Construcción de la primera etapa de la Unidad Deportiva en la localidad Paraíso del municipio de Mazapa de Madero	8,000,000.00		Mazapa de Madero	Paraíso	0	Localidad con grado de rezago social (GRS): Bajo	
Construcción del Mercado público en la cabecera municipal de Jitotol	12,683,491.16		Jitotol	Jitotol	0	Localidad con grado de rezago social (GRS): Bajo	
Rehabilitación de la Unidad Deportiva en la cabecera municipal de Ixtacomitán	8,517,947.11		Ixtacomitán	Ixtacomitán	0	Localidad con grado de rezago social (GRS): Bajo	
Rehabilitación de la Unidad Deportiva en la cabecera municipal de La Trinitaria	17,568,620.73	Chiapas	La Trinitaria	La Trinitaria	0	Localidad con grado de rezago social (GRS): Bajo	
Rehabilitación del Parque Público Infantil en el barrio Guadalupano de la cabecera municipal de Villa Comaltitlán	3,795,686.95	Chiapas	Villa Comaltitlán	Villa Comaltitlán	0	Localidad con grado de rezago social (GRS): Bajo	
Rehabilitación del Parque Público en la localidad El Triunfo del municipio de Escuintla	3,962,829.12	Chiapas	Escuintla	El Triunfo	0	Localidad con grado de rezago social (GRS): Bajo	
Construcción de la Unidad Deportiva en la localidad de Santo Domingo municipio de Unión Juárez	14,585,032.80	Chiapas	Unión Juárez	Santo Domingo	0	Localidad con grado de rezago social (GRS): Bajo	

31 4

Página 2 de 3





#### Ente Público: Poder Ejecutivo del Estado

#### Secretaría de Obras Públicas

#### Montos que reciban, obras y acciones a realizar con el FAIS

#### Monto que reciban del FAIS: 730,785,029

Ohan a sasifa a sasilisas	Costo		Ubicación				
Obra o acción a realizar	Costo	Entidad	Municipio	Localidad	Metas	Beneficiarios	
Construcción de la Unidad Deportiva en la cabecera municipal de Chanal	20,808,972.62	Chiapas	Chanal	Chanal	0	Localidad con grado de rezago social (GRS): Alto	
Rehabilitación del Parque Público en la localidad La Libertad del municipio de Suchiate	13,761,708.87	Chiapas	Suchiate	La Libertad	0	Localidad con grado de rezago social (GRS): Medio	
Rehabilitación del Centro de Atención para el Trastorno del Espectro Autista en la cabecera municipal de Tuxtla Gutiérrez	8,418,913.71	Chiapas	Tuxtla Gutiérrez	Tuxtla Gutiérrez	0	Localidad con grado de rezago social (GRS): Muy bajo	
Construcción de la Unidad deportiva en la cabecera municipal de Venustiano Carranza	45,996,823.79	Chiapas	Venustiano Carranza	Venustiano Carranza	0	Localidad con grado de rezago social (GRS): Bajo	

Elaboró:

C.P. Manuel de Jesús Gómez Molina Jefe del Departamento de Cuenta Pública Revisó:

Lic. Julio César Cortés Rodas Director de Control y Evaluación Mtro. Onécimo Méndez Nandayapa Subsecretario de Planeación y Programación

Vo. Bg.:





# Ente Público: Entidades Paraestatales del Estado de Chiapas Comisión de Caminos e Infraestructura Hidráulica Montos que reciban, obras y acciones a realizar con el FAIS

		Ubicación								
Obra o acción a realizar	Costo	Entidad	Municipio	Localidad	Metas	Beneficiarios				
Construcción del Sistema de Alcantarillado Sanitario, en la Localidad de San Vicente La Mesilla, Municipio de Tzimol.	21,599,284.75	Chiapas	Tzimol	San Vicente la Mesilla	6%	Población de media marginación				
Construcción de la Planta de Tratamiento de Aguas Residuales en la Cabecera Municipal de San Fernando (Primer Etapa).	29,029,994.37	Chiapas	San Fernando	San Fernando	0%	Población de media marginación				
Construcción de Sanitarios Ecológicos en la localidad Natiltón, municipio de Chanal.	11,902,946.00	Chiapas	Chanal	Natiltón	0%	Población de muy alta marginación				
Construcción de Sanitarios Ecológicos en la localidad Alamul, municipio de Mitontic.	11,481,990.00	Chiapas	Mitontic	Alamul	0%	Población de muy alta marginación				
Construcción de Sanitarios Ecológicos en la localidad de La Palma Uno, Municipio de San Juan Cancuc	12,953,206.00	Chiapas	San Juan Cancuc	La Palma Uno	0%	Población de muy alta marginación				
Construcción de Sanitarios Ecológicos, en la Localidad de Oniltic, Municipio de San Juan Cancuc	16,440,122.00	Chiapas	San Juan Cancuc	Oniltic	0%	Población de muy alta marginación				
Construcción de Sanitarios Ecológicos en la Localidad de Hidalgo, Municipio de Las Margaritas	8,227,108.00	Chiapas	Las Margaritas	Hidalgo	0%	Población de alta marginación				
Construcción de Sanitarios Ecológicos en la localidad Jolxojom' K'Akal, municipio de Mitontic.	2,975,737.00	Chiapas	Mitontic	Jolxojom' k'akal	0%	Población de muy alta marginación				










Montos que reciban, obras y acciones a realizar con el FAIS

			Ubicación			
Obra o acción a realizar	Costo	Entidad	Municipio	Localidad	Metas	Beneficiarios
Construcción de Sanitarios Ecológicos en la localidad Lázaro Cárdenas, municipio de Ocosingo.	5,399,196.00	Chiapas	Ocosingo	Lázaro Cárdenas	15%	Población de muy alta marginación
Construcción de Sanitarios Ecológicos en la Localidad Bumilja, Municipio de Oxchuc (Ampliación)	7,001,733.00	Chiapas	Oxchuc	Bumiilja	0%	Población de muy alta marginación
Construcción del Sistema de Alcantarillado Sanitario, en la localidad de Bayalemo Dos, municipio de Larráinzar.	23,371,040.46	Chiapas	Larrainzar	Bayalemo Dos	0%	Población de alta marginación
Contrucción del Sistema de Alcantarillado Sanitario en la localidad San Nicolás Buenavista, Municipio de Zinacantán	18,651,380.91	Chiapas	Zinacantán	San Nicolás Buenavista	0%	Población de muy alta marginación
Construcción de Sanitarios Ecológicos en la Localidad Pulumsibac, Municipio de Mitontic	15,316,290.00	Chiapas	Mitontic	Pulumsibac	0%	Población de muy alta marginación
Construcción de Sanitarios Ecológicos en la Localidad de San Antonio Buenavista, municipio de Amatengo del Valle	2,275,564.00	Chiapas	Amatenango del Valle	San Antonio Buenavista	11%	Población de muy alta marginación
Construcción de Sanitarios Ecológicos en la Localidad La Ventana, Municipio de Chanal.	1,837,955.00	Chiapas	Chanal	La Ventana	0%	Población de muy alta marginación
Construcción de Tanques Individuales de Captación Pluvial de Ferrocemento en la Localidad Natiltón, Municipio de Chanal	14,760,797.00	Chiapas	Chanal	Natiltón	0%	Población de muy alta marginación










Montos que reciban, obras y acciones a realizar con el FAIS

		Ubicación					
Obra o acción a realizar	Costo	Entidad	Municipio	Localidad	Metas	Beneficiarios	
Construcción de Tanques Individuales de Captación Pluvial de Ferrocemento en la Localidad Alamul, Municipio de Miitontic	14,332,468.00	Chiapas	Mitontic	Alamul	0%	Población de muy alta marginación	
Construcción de Tanques Individuales de Captación Pluvial de Ferrocemento en la Localidad La Palma Uno, Municipio de San Juan Cancuc	16,078,717.00	Chiapas	San Juan Cancuc	La Palma Uno	0%	Población de muy alta marginación	
Construcción de Tanques Individuales de Captación Pluvial de Ferrocemento en la Localidad de Oniltic, Municipio de San Juan Cancuc	20,534,958.00	Chiapas	San Juan Cancuc	Oniltic	0%	Población de muy alta marginación	
Construcción de Tanques Individuales de Captación Pluvial de Ferrocemento en la Localidad Hidalgo, Municipio de Las Margaritas	10,166,320.00	Chiapas	Las Margaritas	Hidalgo	3%	Población de alta marginación	
Construcción de Tanques Individuales de Captación Pluvial de Ferrocemento en la Localidad Jolxojom' K'Akal, Municipio de Mitontic	3,706,664.00	Chiapas	Mitontic	Jolxojom' k'akal	0%	Población de muy alta marginación	
Construcción de Tanques Individuales de Captación Pluvial de Ferrocemento en la Localidad Lázaro Cárdenas, Municipio de Ocosingo	6,643,341.00	Chiapas	Ocosingo	Lázaro Cárdenas	8%	Población de muy alta marginación	
Construcción de Tanques Individuales de Captación Pluvial de Ferrocemento en la Localidad Bumilja Municipio de Oxchuc (Ampliación)	8,698,318.00	Chiapas	Oxchuc	Bumiilja	0%	Población de muy alta marginación	










Montos que reciban, obras y acciones a realizar con el FAIS

			Ubicación				
Obra o acción a realizar	Costo	Entidad	Municipio	Localidad	Metas	Beneficiarios	
Ampliación del Sistema de Agua Potable, en la Localidad de Yaxgemel Unión, Municipio de Chenalhó	14,230,652.60	Chiapas	Chenalhó	Yaxgemel Unión	3%	Población de muy alta marginación	
Ampliación del Sistema de Agua Potable, en la localidad de Acteal, Municipio de Chenalhó	2,810,616.89	Chiapas	Chenalhó	Acteal	0%	Población de muy alta marginación	
Construcción del Sistema de Agua Potable, en la localidad Joltzemén, Municipio de Chamula	13,982,868.54	Chiapas	Chamula	Joltzemén	4%	Población de muy alta marginación	
Construcción del Sistema de Agua Potable, en la localidad de Natoc, municipio de Larrainzar.	2,301,001.86	Chiapas	Larrainzar	Natoc	18%	Población de alta marginación	
Construcción de Tanques Individuales de Captación Pluvial de Ferrocemento en la Localidad Pulumsibac, Municipio de Mitontic	19,002,873.00	Chiapas	Mitontic	Pulumsibac	0%	Población de muy alta marginación	
Construcción de Tanques Individuales de Captación Pluvial de Ferrocemento en la localidad de San Antonio Buenavista, municipio de Amatenango del Valle	2,850,004.00	Chiapas	Amatenango del Valle	San Antonio Buenavista	11%	Población de muy alta marginación	
Construcción de Tanques Individuales de Captación Pluvial de Ferrocemento en la Localidad La Ventana, Municipio de Chanal	2,308,447.00	Chiapas	Chanal	La Ventana	0%	Población de muy alta marginación	










Montos que reciban, obras y acciones a realizar con el FAIS

		Ubicación				
Obra o acción a realizar	Costo	Entidad	Municipio	Localidad	Metas	Beneficiarios
Construcción del Sistema Integral de Agua Potable en 19 localidades de los municipios de Bellavista, Chicomuselo y Frontera Comalapa (Quinta Etapa).	33,893,933.56	Chiapas	Frontera Comalapa	Nuevo Mazapa	6%	Población de media marginación
Programa de Supervisión para Obras de Infraestructura Hidráulica	4,055,791.29	Chiapas	Cobertura Estatal	Cobertura Estatal	0%	Población de muy baja marginación
Rehabilitación del Camino: La Libertad - Limites Chiapas - Tabasco, tramo: km. 0+000 - km. 3+700 (T.A)	12,197,499.33	Chiapas	La Libertad	La Libertad	6%	Población de media marginación
Rehabilitación del Camino: E.C. (Palenque - La Trinitaria) - Nueva Palestina, tramo: km. 0+000 - km. 12+000 (T.A)	23,098,722.40	Chiapas	Ocosingo	Nueva Palestina	7%	Población de muy alta marginación
Rehabilitación Camino: Estación Palenque - La Libertad, tramo: km. 0+000 - km 37+300, subtramo: km 15+000 - km 24+000 (T.A.)	44,816,625.45	Chiapas	La Libertad	La Libertad	10%	Población de media marginación
Rehabilitación del Camino: Laja Tendida - Paraiso del Grijalva; tramo: km. 0+000 al km. 13+700 (T.A.)	13,737,430.93	Chiapas	Venustiano Carranza	Paraiso del Grijalva	15%	Población de alta marginación
Rehabilitación del Camino: E.C. Km. 83 (Bochil - Pichucalco) - Nachinton - Santo Domingo, tramo: km. 0+000 - km. 36+000 (T.A.)	43,280,177.12	Chiapas	Larrainzar	Nachitom	1%	Población de alta marginación
Rehabilitación del Camino Rural: San Fernando. José López Portillo; tramo: km. 0+000 - km. 5+300 (T.A.)	2,916,807.14	Chiapas	Mezcalapa	José López Portillo	47%	Población de alta marginación
Programa de Supervisión, Seguimiento, Estudios y Evaluación de Obras de Infraestructura Carretera.	5,568,521.12	Chiapas	Cobertura Estatal	Cobertura Estatal	0%	Población de muy baja marginación









Montos que reciban, obras y acciones a realizar con el FAIS

			Ubicación			
Obra o acción a realizar	Costo	Entidad	Municipio	Localidad	Metas	Beneficiarios
Rehabilitacion del camino: E.C San Francisco - Palestina, tramo: km. 0+000 - km. 9+000, subtramo: km. 0+000 - km. 3+000.	18,707,135.22	Chiapas	Ángel Albino Corzo	Ángel Albino Corzo	17%	Población de alta marginación
Rehabilitacion del camino rural: E.C. Rincon Chamula - La Florida, tramo: km 0+000 - km 5+500	3,428,946.09	Chiapas	Rincón Chamula San Pedro	La Florida	0%	Población de alta marginación
Rehabilitación del Puente Vehicular "El Mojon" de 62 ml., ubicado en el km 0+250 sobre el Camino E.C. ( Jiquipilas - El Ocote) - 14 de Septiembre	18,235,604.30	Chiapas	Jiquipilas	Catorce de Septiembre	17%	Población de media marginación
Rehabilitación del Camino: Huitiupan - Amatan; tramo: km. 0+000 - km. 45+700, subtramo: km. 26+000 - km. 41+700 (T.A.)	39,980,622.95	Chiapas	Amatán	Amatán	3%	Población de alta marginación
Construccion del Camino: San José Buenavista – E.C. (Internacional – Tuxtla Comitán), tramo: km. 0+000 - km. 6+750, subtramo: km. 5+160 - Km. 6+750	19,166,619.26	Chiapas	San Cristóbal de Las Casas	San José Buenavista	14%	Población de baja marginación
Construccion del Camino: E.C. Roberto Barrios - Arimatea, tramo: km. 0+000 - km. 3+520, subtramo: km. 1+000 - km. 2+500	14,389,848.98	Chiapas	Palenque	Arimatea	17%	Población de media marginación
Construcción del Camino: Romerillo - Nichnamtic - Las Ollas, tramo: km. 0+000 - km. 7+660, Subtramo: km. 5+500 - km. 7+660	21,302,070.09	Chiapas	Chamula	Las Ollas	15%	Población de muy alta marginación
Construcción del camino: E.C. (Bochil – Luis Espinosa) – Garrido Canaval (Chavarria), tramo: km. 0+000 - km. 11+000, subtramo: km. 5+500 – km. 7+000	23,483,376.26	Chiapas	Bochil	Bochil	7%	Población de alta marginación
Construcción del camino: Yalcook - Rafael Ramírez - Rafael Pascacio Gamboa - Nuevo Santiago, tramo: km. 0+000 – km. 31+500; subtramo: km. 25+000 – km. 26+000	12,935,835.59	Chiapas	Las Margaritas	Rafael Ramírez	16%	Población de alta marginación










#### Ente Público: Entidades Paraestatales del Estado de Chiapas Comisión de Caminos e Infraestructura Hidráulica Montos que reciban, obras y acciones a realizar con el FAIS

			Ubicación			
Obra o acción a realizar	Costo	Entidad	Municipio	Localidad	Metas	Beneficiarios
Construcción del Camino: E.C. (Tecpatán - Raudales Malpaso) - Ejido Esperanza de Los Pobres, tramo: km. 0+000 – km. 36+000; subtramo: km. 17+000 – km. 18+000	17,051,321.49	Chiapas	Tecpatán	Tecpatán	9%	Población de alta marginación
Construcción del camino: Ejido Las Nubes - Santa Margarita Agua Azul, tramo: km. 0+000 - km 5+367, subtramo: km. 3+500 – km. 5+367	26,845,231.34	Chiapas	Las Margaritas	Santa Margarita Agua Azul	13%	Población de alta marginación
Construcción del camino: E.C. Luis Espinoza - La Laguna, tramo: km. 0+000 – km. 5+400, subtramo: km. 4+500 – km. 5+400	11,451,524.82	Chiapas	Bochil	Bochil	10%	Población de alta marginación
Construcción del camino: Saclum- Tzizim, tramo: km. 15+000 - km 26+320; subtramo: km. 16+500 - km 18+000	17,546,814.76	Chiapas	Chalchihuitán	Saclum	18%	Población de muy alta marginación
Construcción del camino: Santa Rosa - Frontera Mexiquito; tramo km. 10+000 - km 21+260, subtramo: km. 16+200 - 17+200	12,615,146.69	Chiapas	Chanal	Frontera Mexiquito	17%	Población de muy alta marginación
Construcción del camino: Joltzemen - Yutbash, tramo: km. 0+000 – km. 8+120; subtramo: km. 3+000 – km. 4+440	11,384,618.38	Chiapas	Chamula	Chamula	18%	Población de muy alta marginación
Construcción del camino: E.C. (Huixtan - Oxchuc) - Buena Vista; tramo: km. 0+000 - km. 5+590.84, subtramo: km. 4+000 - km. 5+000	14,403,269.53	Chiapas	Huixtán	Buenavista	27%	Población de muy alta marginación
Construcción del camino: E.C. (Huixtan - Oxchuc) - Los Ranchos; tramo: km. 0+000 - km. 7+500, subtramo: km 1+000 - km 2+000	14,910,730.60	Chiapas	Huixtán	Los Ranchos	35%	Población de muy alta marginación
Construcción del camino: E.C. (El Pozo) km. 2+250 - Naxic, tramo: km. 0+000 - km. 1+700; subtramo km. 1+000 - km. 1+700.	7,882,577.66	Chiapas	Chamula	Naxic	20%	Población de muy alta marginación









## Ente Público: Entidades Paraestatales del Estado de Chiapas

Comisión de Caminos e Infraestructura Hidráulica

Montos que reciban, obras y acciones a realizar con el FAIS

			Ubicación			
Obra o acción a realizar	Costo	Entidad	Municipio	Localidad	Metas	Beneficiarios
Construcción del camino: E.C. (Salto de Agua - Palenque) - Paso Naranjo - Emiliano Zapata, tramo: km 0+000 - km 3+224.86, subtramo: km. 1+987 - km. 3+224.86	10,626,473.08	Chiapas	Salto de Agua	Salto de Agua	39%	Población de muy alta marginación
Construcción del Puente de "bateria de tubos", ubicado en el km. 0+240 sobre el Camino Rural: E.C. San Felipe - San Isidro Cieneguillas	1,418,892.52	Chiapas	Rincón Chamula San Pedro	San Isidro Cieneguilla	64%	Población de alta marginación
Construcción del camino: E.C. (Lagos de Montebello - Márquez de Comillas) - Jerusalén - Guadalupe Tepeyac, tramo: km. 0+000 - km. 25+000, subtramo: km. 3+000 - km. 4+000	11,094,988.05	Chiapas	Las Margaritas	Nuevo Santo Tomás	20%	Población de alta marginación
Construcción del camino: Jaltenango - Querétaro, tramo: km. 0+000 - km. 6+000, subtramo: km. 0+700 - km. 1+700	10,306,611.58	Chiapas	Ángel Albino Corzo	Jaltenango de la Paz (Ángel Albino Corzo)	16%	Población de alta marginación
Construcción del camino: E.C. (Agustín Rubio - Ignacio Zaragoza) - Cerro Las Campanas - Villaflores - San Lorenzo - Reforma y Planada, tramo: km. 0+000 - km. 27+000; Subtramo: km. 16+500 - km. 17+600	19,450,389.07	Chiapas	Amatán	Amatán	26%	Población de alta marginación
Construcción del camino: San Fernando - Monterrey - Las Maravillas, tramo: km. 0+000 – km. 20+000; Subtramo: km. 7+000 - km. 8+000	11,337,520.80	Chiapas	San Fernando	San Fernando	39%	Población de media marginación
Construcción del camino: Yakampot - E.C. Yaaichitom, tramo: km. 0+000 - km. 27+100, subtramo: km. 13+500 - km. 14+500	12,923,250.05	Chiapas	Chamula	Chamula	28%	Población de muy alta marginación
Construcción del camino: Tzajaltetic - Los Ranchos - Corralito, tramo: km. 0+000 – km. 12+017, subtramo: km. 10+000 - km. 11+000	10,462,430.93	Chiapas	Chamula	Chamula	30%	Población de muy alta marginación
Construcción del Camino: Yaalvacash - E.C. Yutniontic, tramo: km 0+000 - km 9+400, subtramo: km 7+000 - km 8+100	13,632,007.36	Chiapas	Chamula	Yutniotic	55%	Población de muy alta marginación







#### Ente Público: Entidades Paraestatales del Estado de Chiapas

Comisión de Caminos e Infraestructura Hidráulica

Montos que reciban, obras y acciones a realizar con el FAIS

#### Monto que reciban del FAIS: \$ 1,023,498,661.00

		Ubicación					
Obra o acción a realizar	Costo	Entidad	Municipio	Localidad	Metas	Beneficiarios	
Construcción del camino: E.C. (Chalchihuitan - Tzacucum) - Balunaco, tramo: km. 0+000 - km. 7+904, subtramo: km 1+300 - km 2+300	10,976,306.75	Chiapas	Chalchihuitán	Balunaco	34%	Población de muy alta marginación	
Construcción del camino: San Fernando — Colonia Cuauhtémoc, tramo: km. 0+000 al km. 9+000, subtramo: km. 0+000 - km. 1+000	11,179,981.31	Chiapas	San Fernando	San Fernando	27%	Población de media marginación	
Construcción del camino: (San José El Contento) - Sibaca - Guaquitepec; tramo: km. 0+000 - km. 28+713.50; subtramo: km. 17+000 - km. 18+000	13,397,794.09	Chiapas	Chilón	Guaquitepec	0%	Población de muy alta marginación	
Construcción del camino: E.C. km. 10+000 del tramo: (Cruzton - Las Ollas) - Chilimjoveltic, tramo: km. 0+000 – km. 8+640, subtramo: km. 1+000 - km. 2+000	9,614,103.01	Chiapas	Chamula	Chilimjoveltic	37%	Población de muy alta marginación	
Construcción del Camino: E.C. (Chanal - La Mendoza) - Sakchibalte, tramo: km 0+000 - km 4+140, subtramo: km. 0+000 - km. 1+000	11,158,121.80	Chiapas	Chanal	Chanal	33%	Población de muy alta marginación	
Construcción del camino: E.C. (Icalumtic – Aldama), tramo: km. 0+000 – km. 7+120, subtramo: km. 4+500 km. 6+200	21,970,267.87	Chiapas	Aldama	Yolonhuitz	28%	Población de alta marginación	
Ampliación del tramo: La Angostura - San Francisco Pujiltic (Tercera Etapa); Tramo: Km. 0+000 - Km. 44+040; Construcción de Puente de 25.00 ml, ubicado en el Km. 29+814.82	13,791,126.00	Chiapas	Venustiano Carranza	La Angostura	0%	Población de alta marginación	

ELABORÓ

LIC. ANIBAL LÓPEZ MARTÍNEZ JEFE DEL DEPARTAMENTO DE CONTROL Y EVALUACIÓN Vo.Bo.

LIC. AGUSTÍN ESTRADA LARA DIRECTOR DE PLANEACIÓN